

Sextant

Découverte
Visualisation

Document
Administration
Français
?

Type de ressource :

Options

Critères avancés

Search

GeoNetwork pour trouver des cartes interactives, des jeux de données, des cartes, des images satellites ...

- Améliore l'accès et l'usage des informations et données spatiales
- Aide les processus de prise de décision
- Favorise l'interopérabilité disciplinaire nécessaire au développement durable
- Améliore la compréhension des apports de l'information géographique

Vous pouvez accéder à ce catalogue en utilisant les services :

- Cartographique Service for the web (CSW) de l'OGC
- Client ArcView for Internet (CII-AMI)
- Z39.50
- OpenSearch

GeoNetwork opensource permet de partager des informations géographiques thématiques entre organisations. Si vous rencontrez des difficultés, vous pouvez contacter le [support utilisateur](#) ou le [site de discussion](#).

Liens rapides

- CHARM
- Habitats et biotopes
- Ortho-images
- Species data set
- biote
- environnement
- oceans
- ressources halieutiques

Nouveautés

Statut d'opération

nouvelles Photos SPON

Géologie des Alpes de France

Mosaïque d'images acoustique du golfe du Lion : synthèse des données acquises par sondeur CH100

Mosaïque d'images acoustique, zone La Galie - campagne Bass 1 (réalisée en 1998, circulation 200)

Mosaïque d'images acoustique sur le ronc Caplirion - campagne Bass 1 en 1998 (circulation 1 et 5m) et Bass 2 en 2001 (circulation 2m)

88, préparé par **GeoNetwork**

François Prunayre
fx.prunayre@titellus.net



GeoNetwork 2.8

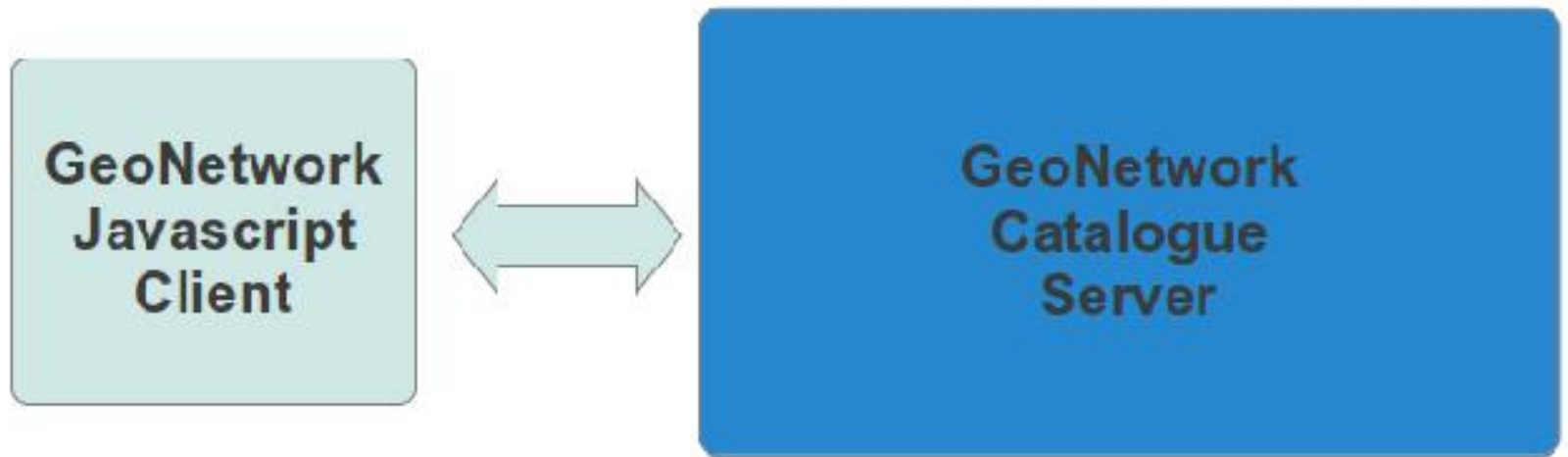
Objectifs: **Interface**

« Smart editing »

Performance & configuration

[illegible]


Pour un composant client



Bâti à partir d'une boîte de gadgets


- [GeoNetwork.Widgets](#)
 - [GeoNetwork.CategoryView](#)
 - [GeoNetwork.LoginForm](#)
 - [GeoNetwork.MetadataMenu](#)
 - [GeoNetwork.MetadataResultsToolBar](#)
 - [GeoNetwork.MetadataResultsView](#)
 - [GeoNetwork.OGCServiceQuickRegister](#)
 - [GeoNetwork.TagCloudView](#)
 - [GeoNetwork.Templates](#)
- [GeoNetwork.Widgets.view](#)
 - [GeoNetwork.view.ViewWindow](#)
 - [GeoNetwork.view.ViewWindow](#)
- [GeoNetwork.Widgets.editor](#)
 - [GeoNetwork.editor.CRSSelectionPanel](#)
 - [GeoNetwork.editor.EditorPanel](#)
 - [GeoNetwork.editor.EditorToolBar](#)
 - [GeoNetwork.editor.GeoPublisherPanel](#)
 - [GeoNetwork.editor.HelpPanel](#)
 - [GeoNetwork.editor.KeywordSelectionPanel](#)
 - [GeoNetwork.editor.LinkedMetadataPanel](#)
 - [GeoNetwork.editor.LinkedMetadataSelectionPanel](#)
 - [GeoNetwork.editor.LogoSelectionPanel](#)
 - [GeoNetwork.editor.NewMetadataPanel](#)
 - [GeoNetwork.editor.SubTemplateSelectionPanel](#)
 - [GeoNetwork.editor.SuggestionsPanel](#)
 - [GeoNetwork.editor.ThumbnailPanel](#)
 - [GeoNetwork.editor.ValidationPanel](#)
- [GeoNetwork.Widgets.admin](#)
 - [GeoNetwork.admin.HarvesterPanel](#)
 - [GeoNetwork.editor.MetadataInsertPanel](#)
 - [GeoNetwork.admin.SubTemplateManagerPanel](#)
 - [GeoNetwork.admin.ThesaurusManagerPanel](#)

Découverte



Resource type:



Options

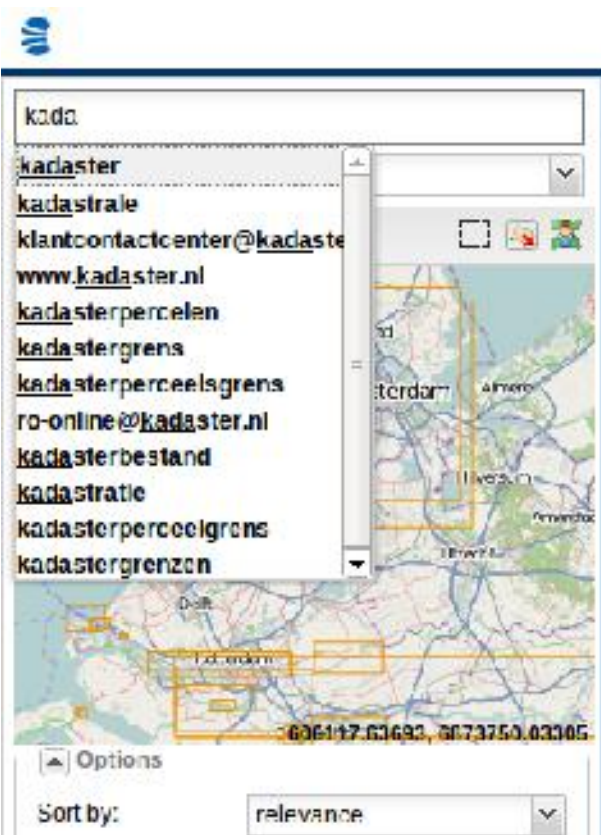
Sort by:

Hits per page:

Advanced criteria

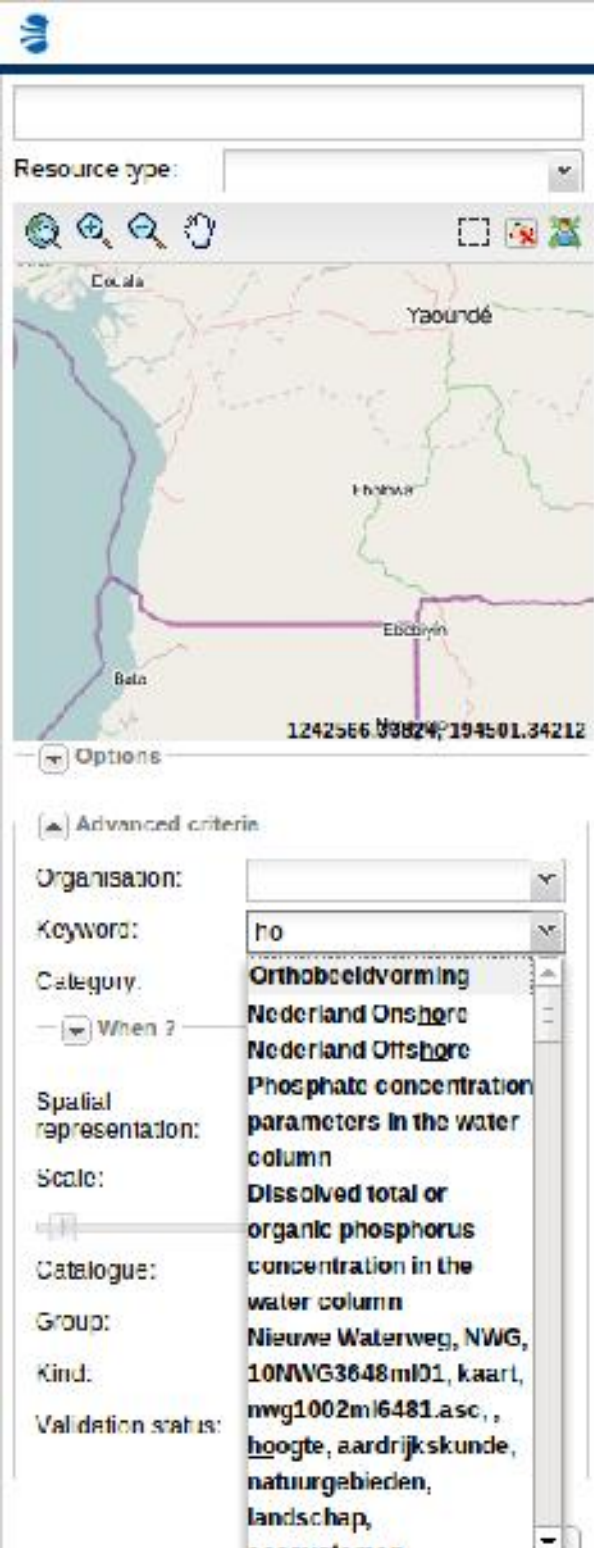
 

Formulaire de recherche



... autocomplete

Reposant sur le contenu de
l'index



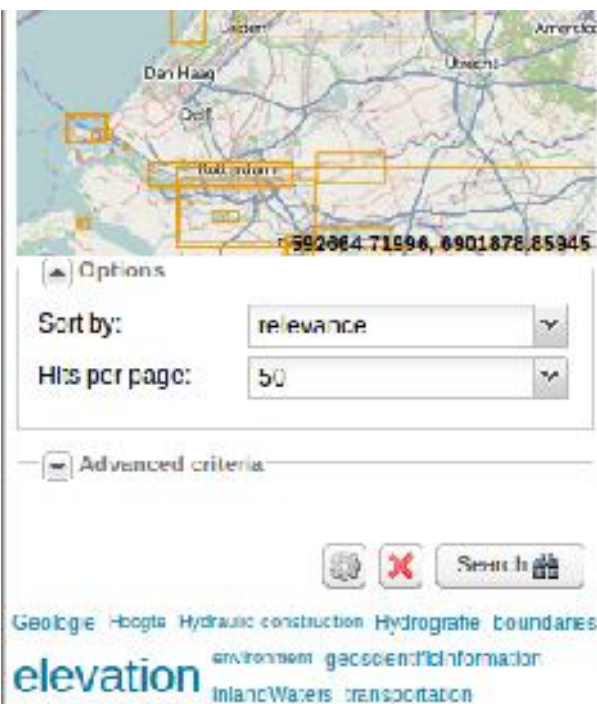
Nouveaux critères de
recherches

Organisation

Echelle

Validation

Etat



Une recherche à facette simple sur les mots
clés

Des listes à choix multiples

▲ Critères avancés

Mots-clés:

- Zones de gestion, de résic
- Golfe de Gascogne X
- Baie des Veys X

Organisation: ▼

Catégorie: ▼

Sort by | | Other actions

s v2

et that covers the EU
roe Islands, Greenland,
co, Norway, San Marino,
e scale 1:1 Million. It is
al Mapping Agencies of
es. ...

GEOSPATIAL DATA,
TION



Eurogeographics

Paste link in email or IM

<http://localhost:8081/geon>
[Link](#)

Permalink

Recherche et métadonnées

Résultats



Type de ressource :

Options

Critères avancés

Mots clés :

Zones de gestion, de pêche

Golfe de Gascogne X

Baie des Veys X

Organisation :

Catégorie :

Critères temporels

Représentation spatiale :

Échelle :

Catalogue :

Groupe :

Type :

Validation :

État :

0 sélectionné(s)

Trier par

Autres actions

**Arrêté n° 156/99 du 23/06/1999**

Arrêté n° 156/99 du 23/06/1999 réglementant l'exercice de la pêche maritime au filet dans le secteur du Golfe de Gascogne. Arrêté n° 215 du 20/09/1999 modifiant l'arrêté n° 156/99 du 23 juin 1999 réglementant l'exercice de la pêche maritime au filet dans le secteur du Golfe de Gascogne.

RÈGLEMENTATION PÊCHE PROFESSIONNELLE, FILETS (NON SPÉCIFIÉS), ESPÈCES DIVERSES, ZONES DE GESTION DE PÊCHE, RÉGLEMENTATION UNITÉ DE DÉCLARATION, GOLFE DE GASCOGNE, GOLF DE CAPBRETON Océans



L'IM - Les Mers (S&T)

**Baie des Veys - Photos aériennes - septembre 2006**

Photographies aériennes de la Baie des Veys réalisées le 08 septembre 2006 dans le cadre du projet OGIVE (Outils d'aide à la Gestion Intégrée et à la Valorisation des Ecosystèmes conchylicoles, 2005-2013). Les photographies ont été prises pendant les grandes marées de la fin de l'été en parallèle de l'échantillonnage de terrain (Coeflont de marée).

OGIVE, PHOTOGRAPHIE AERIEENNE BASSE NORMANDIE, CALVADOS BAIE DES VEYS, ORTHO IMAGERIE, IMAGERYBASEMAPSEARTICOVER


[Retour](#)
[Laboratoire Environnement Ressources de Normandie](#)
[Retour](#)
[Laboratoire Environnement Ressources de Normandie](#)

[Retour](#)
[Laboratoire Environnement Ressources de Normandie](#)
**Baie des Veys - Concentration en oxygène dissous observée - 2007**

Répartition spatiale de la concentration en oxygène dissous observée de manière ponctuelle en 2007 sur le site de la Baie des Veys. Des cartographies ont été réalisées dans le cadre du projet OGIVE (Outils d'aide à la Gestion Intégrée et à la Valorisation des Ecosystèmes conchylicoles de Basse Normandie, 2005-2013). La carte est le produit de l'interpol...

CARACTÉRISTIQUES GÉOGRAPHIQUES OCÉANOGRAPHIQUES, OXYGÈNE DISSOUS, RÉPARTITION SPATIALE, BASSE-NORMANDIE, CALVADOS, BAIE DES VEYS, Océans


[Retour](#)
[Laboratoire Environnement Ressources de Normandie](#)
**Baie des Veys - Température observée - 2007**

Répartition spatiale de la température de l'eau de mer observée de manière ponctuelle en 2007 sur le site de la Baie des Veys. Des cartographies ont été réalisées dans le cadre du projet OGIVE (Outils d'aide à la Gestion Intégrée et à la Valorisation des Ecosystèmes conchylicoles de Basse-Normandie, 2005-2013). La carte est le produit de l'interpol...

CARACTÉRISTIQUES GÉOGRAPHIQUES OCÉANOGRAPHIQUES, TEMPÉRATURE, RÉPARTITION SPATIALE, BASSE-NORMANDIE, CALVADOS, BAIE DES VEYS, Océans


[Retour](#)
[Laboratoire Environnement Ressources de Normandie](#)



Type de ressource:

Options

Critères avancés

Mots clés:

- Zones de gestion, de l'estif
- Golfe de Gascogne %
- Baie des Veys %

Organisation:

Catégorie:

Critères temporels

Représentation spatiale:

Echelle:

Catégorie:

Groupe:

Type:

Validation:

État:

0 sélectionné(s)



Trier par

Autres actions

Arrêt n° 106/99 du
23/06/1999Baie des Veys - Photos
aériennes - septembre
2006Baie des Veys -
Concentration en oxygène
dissous observée - 2007Baie des Veys -
Température observée -
2007Baie des Veys - Salinité
observée - 2007Baie des Veys - Photos
aériennes - août 2011Baie des Veys -
Chlorophylle a mesurée
2007Baie des Veys - Matière
En Suspension (MES)
mesurée - 2007Baie des Veys - Matière
Organique Particulaire
(MOP) mesurée - 2007Baie des Veys - Matière
Inorganique Particulaire
(MIP) mesurée - 2007Baie des Veys -
Scénario de
restructurations passées et
futures - prise en compte
des concessions de dépôtBaie des Veys -
Scénario d'apports par les
bassins versants :
réduction en phosphoreBaie des Veys -
Scénario de
restructurations passées et
futures : suppression d'une
concession de bûchesBaie des Veys - MNT de
Bathymétrie - 2007 -
Résolution 5 mBaie des Veys -
Scénario de
restructurations passées et
futures : redéploiement de
la zone vers le Moulin de
GulchoutBaie des Veys -
Scénario d'apports par les
bassins versants :
réduction en azote de 70 %



Type de ressource:


42401.81670, 0572404.0835

☐ Options

☐ Critères avancés

Mots-clés: Zones de gestion, de régulation
 Golfe de Gascogne X
 Baie des Veys X

Organisation:

Catégorie:

☐ Critères temporels

Représentation spatiale:

Echelle:

Catégorie:

Groupe:

Type:

Validation:

Etat:

0 sélectionné(s)

Trier par



Autres actions

**Arrêté n° 156/99 du 23/06/1999**

Réglementation, Pêche professionnelle, Filets (non spécifiés), Espèces diverses, Zones de gestion, de restriction ou de réglementation et unités de déclaration, Golfe de Gascogne, Golfe de Gascogne, océans

**Baie des Veys - Photos aériennes - septembre 2006**

Ogive, Photographie aérienne, Basse-Normandie, Calvados, Baie des Veys, Ortho-imagerie, ImageryBaseMapsEarthCover

**Baie des Veys - Concentration en oxygène dissous observée - 2007**

Caractéristiques géographiques océanographiques, oxygène dissous, répartition spatiale, Basse-Normandie, Calvados, Baie des Veys, océans

**Baie des Veys - Température observée - 2007**

Caractéristiques géographiques océanographiques, Température, répartition spatiale, Basse-Normandie, Calvados, Baie des Veys, océans

**Baie des Veys - Salinité observée - 2007**

Caractéristiques géographiques océanographiques, salinité, répartition spatiale, Basse-Normandie, Calvados, Baie des Veys, océans

**Baie des Veys - Photos aériennes - août 2011**

Ogive, Photographie aérienne, Basse-Normandie, Calvados, Baie des Veys, Ortho-Imagerie, ImageryBaseMapsEarthCover

**Baie des Veys - Chlorophylle-a mesurée - 2007**

Caractéristiques géographiques océanographiques, chlorophylle-a, répartition spatiale, Basse-Normandie, Calvados, Baie des Veys, océans

**Baie des Veys - Matière En Suspension (MES) mesurée - 2007**

Caractéristiques géographiques océanographiques, Matière En Suspension, MES, répartition spatiale, Basse-Normandie, Calvados, Baie des Veys, océans

**Baie des Veys - Matière Organique Particulaire (MOP) mesurée - 2007**

Caractéristiques géographiques océanographiques, Matière Organique Particulaire, MOP, répartition spatiale, Basse-Normandie, Calvados, Baie des Veys, océans

**Baie des Veys - Matière Inorganique Particulaire (MIP) mesurée - 2007**

Caractéristiques géographiques océanographiques, Matière Inorganique Particulaire, MIP, répartition spatiale, Basse-Normandie, Calvados, Baie des Veys, océans

**Baie des Veys - Scénario de restructurations passées et futures : prise en compte des concessions de dépôt**

Ogive, Simulation, Scénario, Chlorophylle-a, Croissance, restructuration, Basse-Normandie, Calvados, Baie des Veys, Caractéristiques géographiques océanographiques, océans

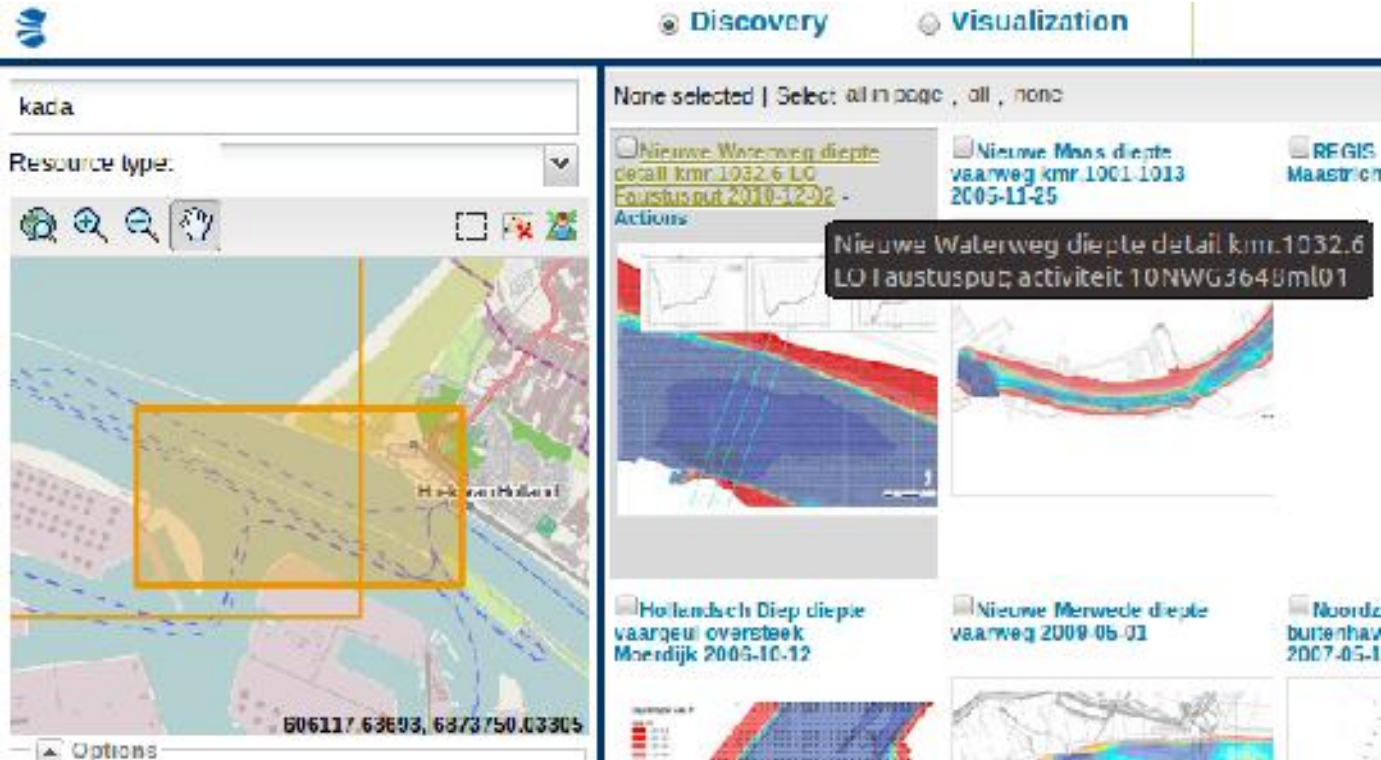
**Baie des Veys - Scénario d'apports par les bassins versants : réduction en phosphore**

Ogive, Simulation, Scénario, Chlorophylle-a, Croissance, Apport bassin versant, Basse-Normandie, Calvados, Baie des Veys, Caractéristiques géographiques océanographiques, océans

**Baie des Veys - Scénario de restructurations passées et futures : suppression d'une rangée de tables**

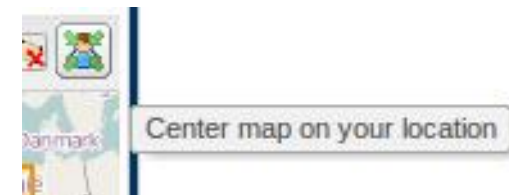
Ogive, Simulation, Scénario, Chlorophylle-a, Croissance, Restructuration, Basse-Normandie, Calvados, Baie des Veys, Caractéristiques géographiques océanographiques, océans

**Baie des Veys - MNT de Bathymétrie - 2007 - Résolution 5 m**



Surbrillance des emprises

Double-click pour le zoom




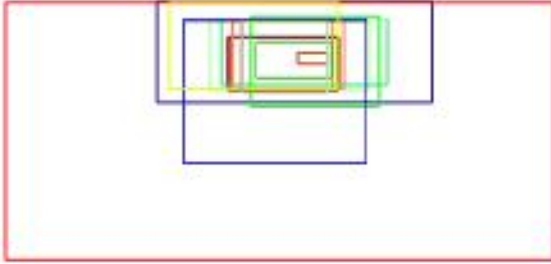
Repères de couleur

My GeoNetwork catalogue

0 Selected ▾



source type:





Options

Advanced criteria

 Search 

âtiments

parcelles cadastrales

Corine Land Cover 2000 (raster 100m) - version 13, Feb. 2010

Corine Land Cover 2000 (raster 250m) - version 13, Feb. 2010

Corine Land Cover 2000 seamless (vector) - version 13, Feb. 2010

Elevation Breakdown (raster 1 Km)

WISE River basin districts (RRD) - version 1.3, Jun. 2008

Population density disaggregated with Corina land cover 2000



Affichage des séries et

navigation entre les métadonnées

<http://www.youtube.com/watch?v=ENAm0yTJqDw>



Arrêté n° 156/99 du 23/06/1999

Arrêté n° 156/99 du 23/06/1999 réglementant l'exercice de la pêche maritime au fil
Gouf de Capbreton. Arrêté n° 156/99 du 23/06/1999 modifiant l'arrêté n° 156/99 du 23
l'exercice de la pêche maritime au fil dans le secteur du Gouf de Capbreton. ...

RÈGLEMENTAIRE
GESTION, DE PÊCHE
DE CAPBRETON



- Éditer
- Supprimer
- Autres actions ▶
- Consulter
- Zoomer vers
- Export (XML)
- Export (PDF)
- Export (ZIP)

- Dupliquer
- Créer un enfant
- Privilèges
- État
- Activer le suivi des versions
- Catégories



Baie des Veys

Photographie
OGIVE (Outils
Les photograph
l'échantillonn



t de ma ...

OGIVE, PHOTOGRAPHIE AÉRIENNE, BASSE-NORMANDIE, CALVADOS, BAIE DES VEYS, OF
IMAGERYBASEMAPSEARHCORVER



Ifremer - L'observatoire Environnement Ressources de Normandie - Ifremer - L'observatoire Environnement Ressources

Menu contextuel

Consultation

Une fiche simplifiée


Title
Abstract
« Linked data »
The dataset
Contact
Tech info

Baie des Veys - Photos aériennes - septembre 2006

Photographies aériennes de la Baie des Veys réalisées le 08 septembre 2006 dans le cadre du projet OGIVE (Outils d'aide à la Gestion Intégrée et à la Valorisation des Ecosystèmes conchylicoles, 2006-2013).
Les photographies ont été prises pendant les grandes marées de la fin de l'été en parallèle de l'échantillonnage de terrain (Coefficient de marée 111).

Adresse Internet (URL)	http://www.ifremer.fr/lerin/Pages/Programme/ogive
OGC Web Map Service (ver 1.1.1)	TFR_LERIN_BAIE_DES_VEYS_2006
	Baie_des_Veys.ecw

Comprendre la ressource

Date(s) de référence	2006-09-08T13:00:00 (Création : Date à laquelle la ressource est créée)
Référence(s) temporelle(s)	Date de début Date de fin
Edition	
Aperçus	
Mots clés	Ogive, Photographie aérienne (theme)
Mots clés	Basse-Normandie, Calvados, Baie des Veys (place)
Mots clés (external:theme:source:theme)	Ortho image is (theme)
Langue	Français


Emprise géographique

WGS 84 Google
Mètre

Nord
40 50308

Ouest
-1 35424

Est
0 95807



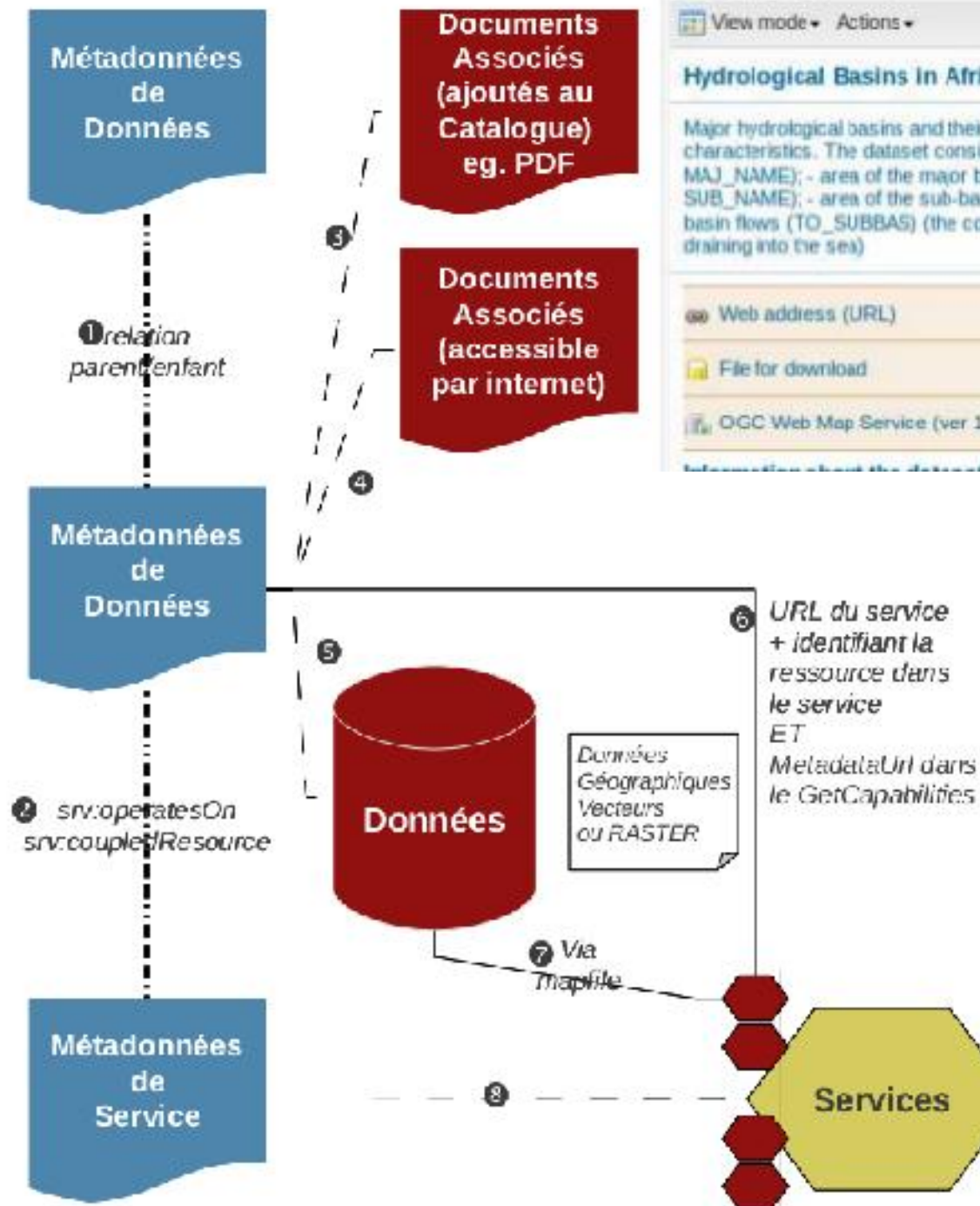
Point de contact	Adresse: avenue du Général De Gaulle Ville: Port-en-Bessin Code postal: 14520 Pays: France Adresse e-mail: aline.gannuherve@thremer.fr
Point de contact	Adresse: avenue du Général De Gaulle Code postal: 14520 Pays: France Adresse e-mail: frank.anshew@thremer.fr
Point de contact	Adresse: avenue du Général De Gaulle Code postal: 14520 Pays: France Adresse e-mail: sophie.pamad@thremer.fr

Contacts pour les métadonnées

Point de contact	Adresse: avenue du Général De Gaulle Ville: Port-en-Bessin Code postal: 14520 Pays: France Adresse e-mail: claudette.ourneau@thremer.fr
Point de contact	Adresse: avenue du Général De Gaulle Ville: Port-en-Bessin Code postal: 14520 Pays: France Adresse e-mail: sarah.saulac@thremer.fr

Les informations techniques

Contraintes d'accès et d'utilisation	<p>Contraintes légales</p> <p>Contraintes d'accès: Autres restrictions: Restrictions non prévues</p> <p>Contraintes d'utilisation:</p> <p>Autres contraintes: Citation obligatoire de la mention suivante: "Source: Thremer, Projet Ogive, 2006"</p> <p>Restrictions</p> <p>Limitation d'utilisation: aucune</p>
Type de représentation spatiale	Raster: Donnée raster
Résolution spatiale	Dénominateur: 25000
Qualité de la provenance	<p>Généralités sur la provenance: Les données ont été acquises dans le cadre du projet OGIVE (Outils d'aide à la Gestion Intégrée et à la Valorisation des Écosystèmes conchyliques 2005-2013), dont l'objectif général est d'acquérir des connaissances sur le fonctionnement des écosystèmes conchyliques de Basse-Normandie et d'élaborer des outils permettant d'optimiser la production conchylique (en termes de quantité et de qualité) tout en préservant la qualité environnementale des écosystèmes qui supportent ces activités.</p> <p>La campagne a été réalisée aérienne le 08 septembre 2006 avec les caractéristiques suivantes:</p> <ul style="list-style-type: none"> - Vol effectué pendant les journées de grandes marées de fin d'été. - Caméra numérique de type DJI / GACAM D/G. - Recouvrement latéral: 60 %. - Enchevêtrement de vues: 1/10000. <p>Les ortho-rectifications des clichés et les mosaïques ont été réalisées par le prestataire.</p>



Navigation
« Linked data »

Formattage selon liste de valeurs via CSS

Mail des Veys - Photos aériennes - septembre 2006

Affichage - Actions

Point de contact	Adresse: avenue du Général De Gaulle Ville: Port-en-Bessin Code postal: 14520 Pays: France Adresse e-mail: aline.garnier@themer.fr
Point de contact	Adresse: avenue du Général De Gaulle Code postal: 14520 Pays: France Adresse e-mail: frank.mshew@themer.fr
Point de contact	Adresse: avenue du Général De Gaulle Code postal: 14520 Pays: France Adresse e-mail: sophie.pamad@themer.fr

Contacts pour les métadonnées

Point de contact	Adresse: avenue du Général De Gaulle Ville: Port-en-Bessin Code postal: 14520 Pays: France Adresse e-mail: claudette.ourneau@themer.fr
Point de contact	Adresse: avenue du Général De Gaulle Ville: Port-en-Bessin Code postal: 14520 Pays: France Adresse e-mail: sarah.saulac@themer.fr

Electronic mail address jippe.hoogeveen@fao.org

Technical information

Access constraint information

Constraints

Use limitation **Aucune condition ne s'applique**

Security constraints

Classification **Confidential: Available for someone who can**

Legal constraints

Access constraints **Restricted: Withheld from general circ**

Use constraints

Legal constraints

Access constraints **Trademark: A name, symbol, or other registered and legally restricted to the use of the owner or m**

Use constraints

Security constraints

Classification **Unclassified: Available for general disclosur**

Contraintes légales

Contraintes d'accès **Autres restrictions:** Restrictions non prévues

Contraintes d'utilisation

Les contraintes: Citation obligatoire de la mention suivante: "Source: Themer, Projet Ogive, 2006"

Restrictions

Utilisation d'utilisation: aucune

Inter: Donnée raster

Numéro: 25000

Informations sur la provenance: Les données ont été acquises dans le cadre du projet OGIVE (Outils de la Gestion Intégrée et la Valorisation des Ecosystèmes Conchylicoles 2005-2013), dont l'objectif général est d'acquies des connaissances sur le fonctionnement des écosystèmes conchylicoles de Basse-Normandie et d'élaborer des outils permettant d'optimiser la production conchylicole (en termes de quantité et de qualité) tout en préservant la qualité environnementale des écosystèmes qui supportent ces activités.

La campagne a été réalisée aérienne le 08 septembre 2006 avec les caractéristiques suivantes:

- Altitude pendant les prises de vue: grandes marées de fin d'éte

- Caméra numérique de type DJI / GACAM D/G

- Recouvrement: 60 %

- Résolution de prise de vue: 1x16000

Les ortho-rectifications des clichés et les mosaïques ont été réalisées par le prestataire

Date de mise à jour des métadonnées: 2012-02-10 | Identifiant unique: a2772971-4090-48a0-80a3-0aa08570cd5f

Impression HTML

Hydrological Basins in Africa (Sample record, please remove!)

Major hydrological basins and their sub-basins. This dataset divides the African continent according to its characteristics.


The dataset consists of the following information:- numerical code and name of the major basin (MAJ_CODE, MAJ_NAME); - area of the major basin in square km (MAJ_ARLA); - numerical code and name of the sub-basin (SUB_CODE, SUB_NAME); - area of the sub-basin in square km (SUB_ARLA); - numerical code of the sub-basin towards which the stream flows (IO_SUBBAS) (the codes -888 and -999 have been assigned respectively to internal sub-basins and to the sea)

Adresse Internet (URI) : <http://www.fao.org/ag/AGU/ag/ua/quas/stat/votre-asie/africa/index.stm>
[http://www.fao.org/ag/AGU/ag/ua/quas/stat/votre-asie/africa/index.stm]

Fichier à télécharger : Hydrological basins in Africa (Shapfile Format) (<http://localhost:8081/geonetwork/apps/search/print.html?uuid=da1651>)
Id=uaaname-basins.zip&access=private]

OGC Web Map Service (ver 1.1.2) : Hydrological basins in Africa (<http://geonetworks.fao.org/ows/256>)

Comprendre la ressource

Date(s) de référence	2000-07-19T14:45:00 (Création Date à laquelle la ressource est créée)
Reference(s) temporelle(s)	Date de début 2006-01-01T04:29:00 Date de fin 2006-01-08T04:29:00
Edition	First
Aperçu	

Local Government and registered by the Registrar of Geographic Names. The boundaries

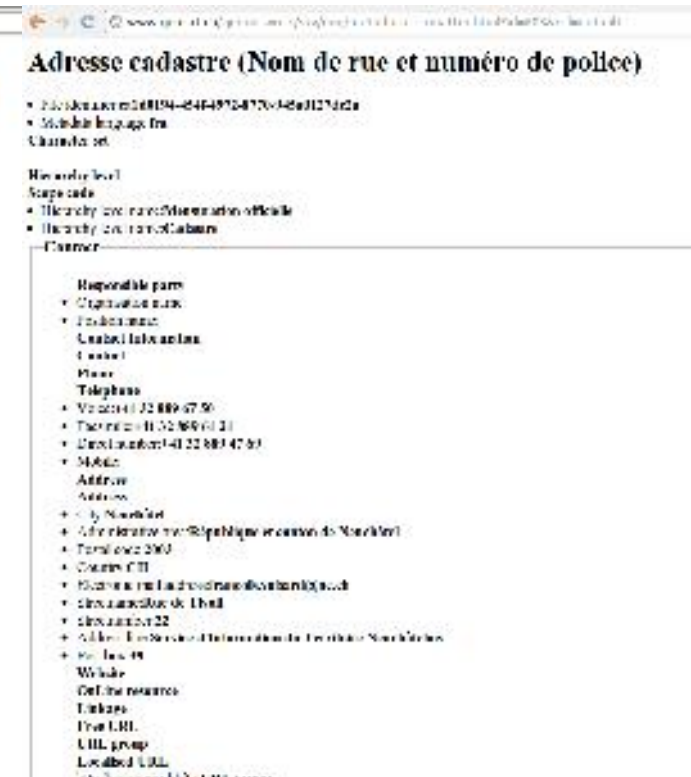
Différents modes d'affichage



Différents
modes
d'affichage

+

Service de
personnalisation



GUI

« Smart editing »

Performance & configuration

Metadata	Identification	Maintenance	Constraints	Spec. Info	Ext. system	Distribution	Data quality	App. schema	Design	Content info	Ext. Info
▼ Identification info											
▼ Data identification											
▼ Citation											
▼ Citation											
Title		Nieuwe Maas diepte vaarweg kmr.1001-1013 2005-11-25									
Alternate title		NMS0511ml4011.ncs									
▼ Date											
▼ Date											
Date		2005-11-25									
Date type		Creation									
Edition											
Edition date		Date (gco:Date)									
▼ Citation identifier											
▼ Identifier											
Authority											
Code		NMS0511ml4011.ncs									
Citation identifier		Identifier (gmd:MD_Identifier)									
Cited responsible party											
Prescription form											
▼ Series											
▼ Series											
Name											
Issue identification											

Un éditeur

... amélioration de
la mise en page

▼ Identification	
Titre	Nieuwe Maas diepte oever Hydro Agri 2008-12-15
Résumé	Nieuwe Maas diepte oever Hydro Agri; activiteit 68ms3681n193
Niveau hiérarchique	Série de données ▼
Niveau hiérarchique	Code du sujet (gmd:MD_ScopeCode) ▼
▼ Format de distribution	
Nom du format	
Version	
▼ Sources en ligne	
▼ Ressource en ligne	
URL d'base	02landuse/02aagp/nieuwe_maas/gp04hydro_agri/1017
Protocole	ArcIMS Map Service : Fichier de configuration (*.AXL) ▼

Metadata editor

Record type: View mode: Save Save and check Save and close Reset Cancel

Metadata Information Maintenance Constraints Syst. Info Ref. system Distribution Data quality App. schema Catalog Content Info Ext. Info

Identification info

Data identification

Citation

Citation

Title

Nieuwe Maas diepte vaarweg kmr.1001-1013
2005-11-25

Alternate title

NMS0511m1011.asc

Date

Date

2005-11-25

Date type

Creation

Edition

edition date

Date (gco:Date)

Citation identifier

Identifier

Authority

Code

NMS0511m1011.asc

Citation identifier

Identifier (gmd:MD_Identifier)

Chief responsible party

Presentation form

Series

Series

Name

Issue identification

Une barre
d'outil

51 Metadata editor

Record type: View mode: Save Save and check Save and close Reset Cancel

Metadata Identification Maintenance Constraints Spec. Info Ref. system Distribution Data quality App. schema Catalogue Content Info Ext. Info

Identification Info

Data Identification

Citation

Citation

Title Nieuwe Maas diepte vaarweg kmr.1001-1013
2005-11-25

Alternate title NMS0511mM011.asc

Date

Date 2005-11-25

Date type Creation

Edition

edition date Date (gmd:Date)

Citation Identifier

Identifier

Authority

Value NMS0511mM011.asc

Citation identifier Identifier (gmd:MD_Identifier)

Cited responsible party

Presentation form

Series

Series

Name

Issue identification

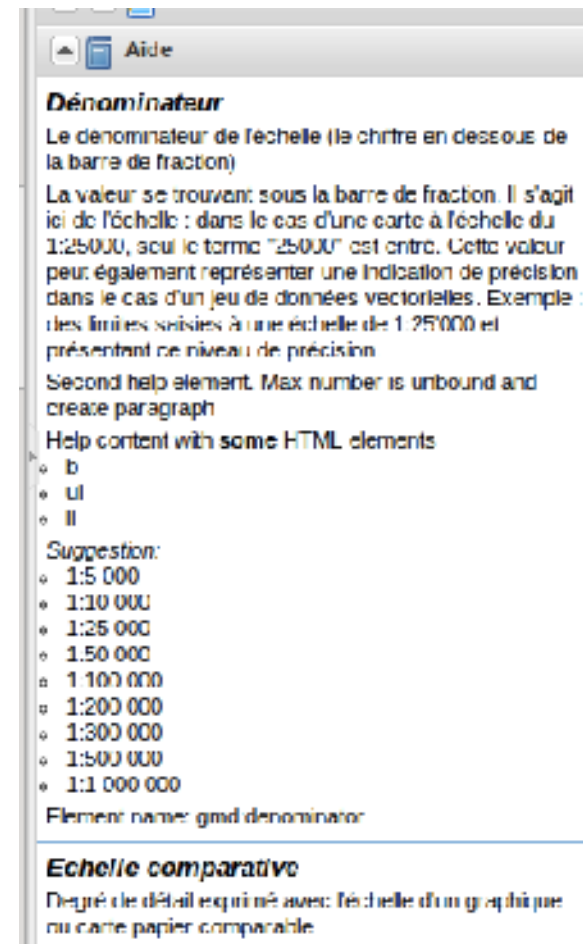
L'aide en continue

Help

Date
Reference date for the cited resource (YYYY-MM-DD)
[iso19139:gmd:date]

Date
Reference date and event used to describe it (YYYY-MM-DD)
[iso19139:gmd:date]

... et plus
détaillée



51 Metadata editor

Record type: View mode: Save Save and check Save and close Reset Cancel

Metadata Identification Maintenance Constraints Spat. Info Ref. system Distribution Data quality App. schema Catalogue Content Info Ext. Info

Identification Info

Data Identification

Citation

Citation

Title Nieuwe Maas diepte vaarweg kmr.1001-1013
2005-11-25

Alternate title NMS0511mM011.asc

Date

Date 2005-11-25

Date type Creation

Edition

edition date Date (gmd:Date)

Citation Identifier

Identifier

Authority

Value NMS0511mM011.asc

Citation identifier Identifier (gmd:MD_Identifier)

Cited responsible party

Presentation form

Series

Series

Name

Issue identification

Rapport de validation

Validation report

...	Title
Group: schematron-rules-gonnorwork (2 items)	
[Language] - Metadata language is not ...	
[Language] - Metadata language is not ...	
Group: schematron-rules-inspire (30 items)	
Keyword and INSPIRE themes	
Keyword and INSPIRE themes	
INSPIRE theme is mandatory	
Constraints related to access and use	
Responsible organisation	
Identification	
Identification	
Identification	
Identification	
Help	
Date	
Reference date for the cited resource (YYYY-MM-DD)	[iso10135:gmd:date]
Date	
Reference date and event used to describe it (YYYY-MM-DD)	[iso10135:gmd:date]

51 Metadata editor

Record type: View mode: Save Save and check Save and close Reset Cancel

Metadata Identification Maintenance Constraints Spec. Info Ref. system Distribution Data quality App. schema Catalog Content Info Ext. Info

Identification Info

Data Identification

Citation

Citation

Title Nieuwe Maas diepte vaarweg kmr.1001-1013
2005-11-25

Alternate title NMS0511mM011.asc

Date

Date 2005-11-25

Date type Creation

Edition

edition date Date (gmd:Date)

Citation Identifier

Identifier

Authority

Code NMS0511mM011.asc

Citation identifier Identifier (gmd:MD_Identifier)

Cited responsible party

Presentation form

Series

Series

Name

Issue identification

Thumbnails

add thumbnail remove selected

Gestion des imageries

51 Metadata editor

Record type: View mode: Save Save and check Save and close Reset Cancel

Metadata Identification Maintenance Constraints Spat. Info Ref. system Distribution Data quality App. schema Catalogue Content Info Ext. Info

Identification Info

Data Identification

Citation

Citation

Title Nieuwe Maas diepte vaarweg kmr.1001-1013
2005-11-25

Alternate title NMS0511mM011.asc

Date

Date 2005-11-25

Date type Creation

Edition

edition date Date (gmd:Date)

Citation Identifier

Identifier

Authority

Code NMS0511mM011.asc

Citation identifier Identifier (gmd:MD_Identifier)

Cited responsible party

Presentation form

Series

Series

Name

Issue identification

Thumbnails

Add thumbnail Remove selected

Two Related resources

Title

Record type: services (1 record)

Conferences: geologie, hydrologie et gra...

Create links Other actions

- Parent metadata
- Dataset metadata
- Service metadata
- Feature catalogue

Gestion des relations

Interface

« Smart editing »

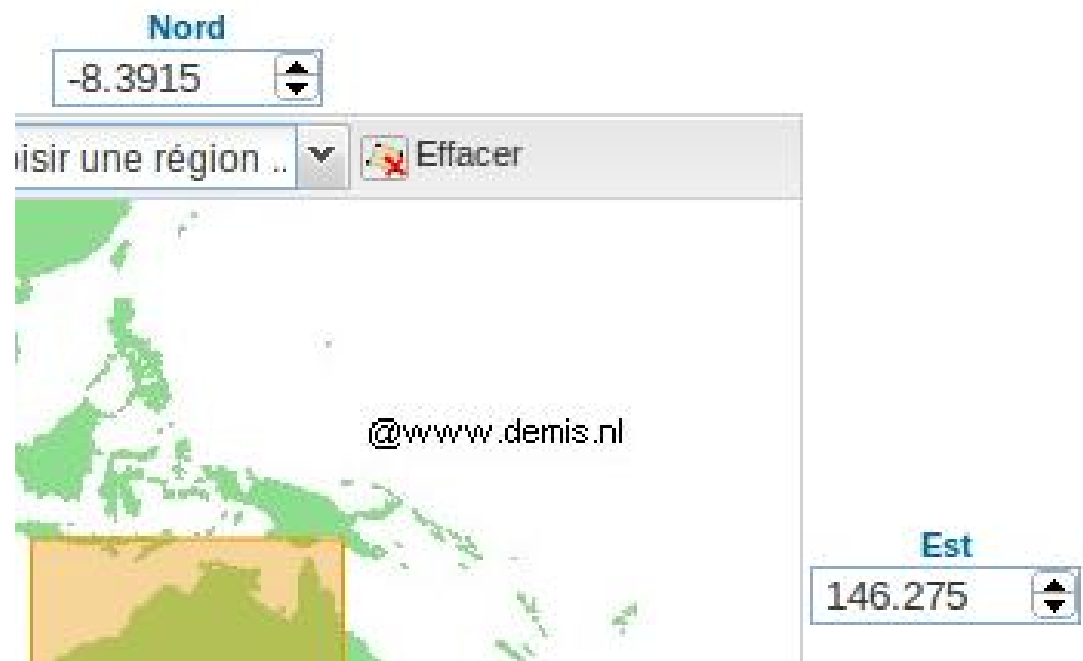
Performance & configuration

Amélioration de la séparation de
chaque actions

Amélioration de l'aide

Mise en page plus modulaire

Nouveaux contrôles pour la saisie



Mise à jour de 2 champs par suggestion

eg. Unité et mesure, mesure qualité et définition, format et version

Résolution spatiale

+

×

Distance Au Sol

10

Unité

m

(Suggestions :

▼

)

DQ ISO19138

Data quality Info	
Data quality	
Scope	
Report	
Domain consistency	
Name of measure	Rate of excess items (Suggestions:)
Measure identification	Rate of excess items
Measure description	Completeness Excess item Number of excess items Rate of excess items Number of duplicate feature instances Missing item Number of missing items Rate of missing items -- Logical consistency / Conceptual consistency -- Conceptual schema noncompliance Conceptual schema compliance Number of items noncompliant to the rules of the conceptual schema Number of invalid overlaps of surfaces Non-compliance rate with respect to the rules of the conceptual schema Compliance rate with the rules of the conceptual schema -- Logical consistency / Domain consistency -- Value domain non-conformance Value domain conformance Number of items not in conformance with their value domain
Evaluation Method	
Evaluation method description	
Evaluation procedure	
Date / Time	
Result	
Result	

Saisie avancée : Attributs GML, gco:nilReason

Related time <input type="checkbox"/>	Time edge (gml:TimeEdge) ▼
Begin date	<div><input type="text"/> <input type="button" value="📅"/></div> <div><input type="text"/> ▼</div> <div>▼ Frame <input type="checkbox"/> #ISO-8601</div> <div>Indeterminate position <input type="checkbox"/> unknown ▼</div> <div>Name of the calendar era <input type="checkbox"/></div>
End date	<div><input type="text"/> <input type="button" value="📅"/></div> <div><input type="text"/> ▼</div> <div>▼ Frame <input type="checkbox"/> DEMO</div> <div>Name of the calendar era <input type="checkbox"/></div> <div>Indeterminate position <input type="checkbox"/></div>

Logo des organisations

Contact instructions

Organisation logo:

Contact instructions:

Voie:

Facsimile:

Delivery point:

City:

Administrative area:

Postal code:


Country:



Base géologie marine emprise

Les activités de la Banque de Géologie Marine (BGM) répondent à la mission d'inventaire des données concernant la nature du sous-sol national, confiée au BRGM au titre du Code Minier et étendue au domaine marin français. ...

GEOLOGIE, INSPIRE GEOLOGY



Analyse de contenu et suggestion d'amélioration



Graphic overview

Metadata format

Descriptive keywords

Keyword

Hollandsch Diep, HDP,

Thesaurus

Citation

Title

Alternate title

Keyword

Hollandsch Diep

Keyword

HDP

Keyword

07HDP3221ml02

Keyword

grid

Keyword

hdp0/12ml221a.asc

Keyword

Keyword

hoogte

Keyword

aardrijkskunde

Keyword

natuurgebieden

Keyword

landschap

Keyword

ecosystemen

Keyword

onderzoek

Keyword

algemeen

Remove selected

Related resources

Suggestions

field contains " " (ie. Hollandsch Diep, HDP, 2ml10, grid, hdp0610ml1121.asc, , hoogte, inde, natuurgebieden, landschap, en, onderzoek, algemeen). Run this task to remove it.

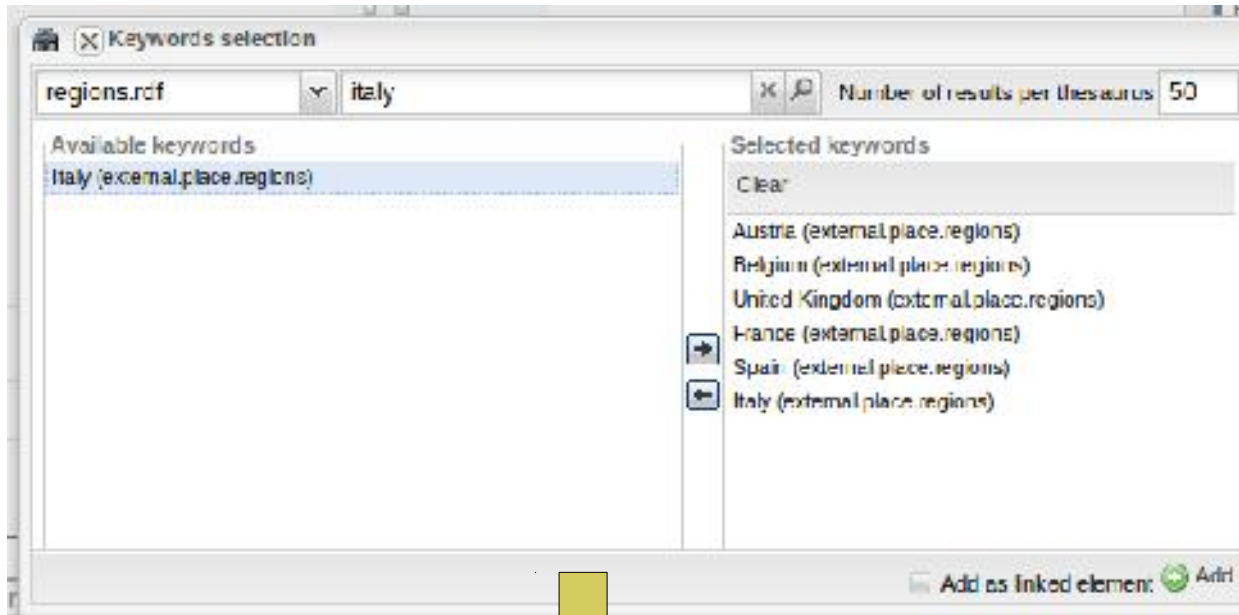
Run this task to remove it.

Validation report

Métadonnées plus homogènes

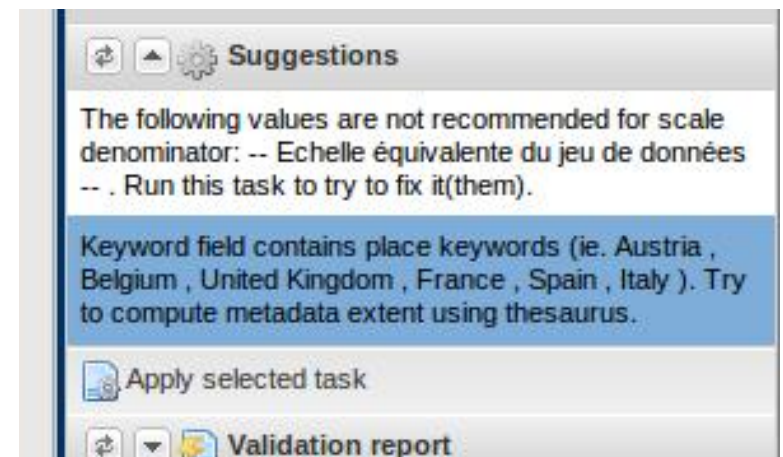
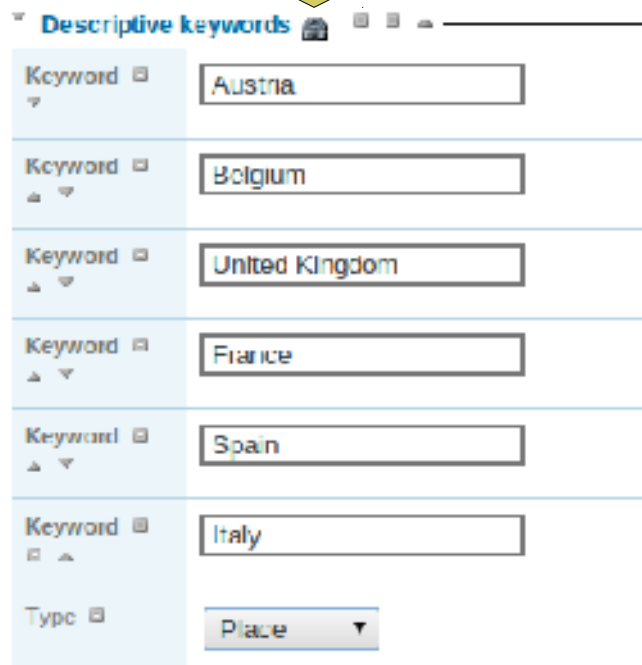
Meilleure indexation et donc recherche plus pertinente

Calcul d'étendue par analyse des mots clés



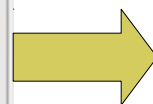
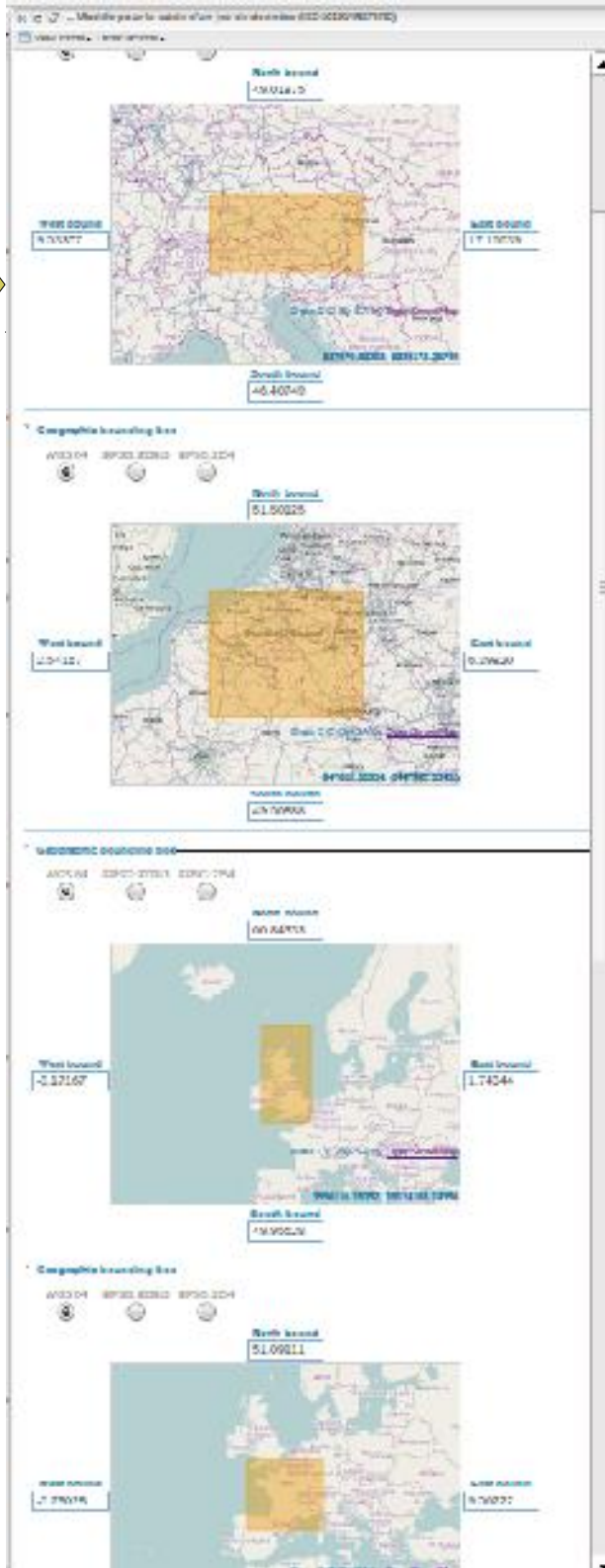
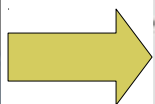
L'action n'est proposée que si des mots clés de type place sont présents

L'éditeur garde le contrôle de l'action



recommended for scale
lente du jeu de données
(them).

keywords (ie. Austria ,
France , Spain , Italy). Try
using thesaurus.



Exemple de suggestions disponibles :

- Explode keywords containing comma (ie. ',').
- Check if scale denominator contains '1/' or '1:' or ' ' characters and remove them once triggered
- Compute extent if keyword of type place are available based on thesaurus analysis
- if a WMS and layer name is set in the online resource section
 - Compute extent
 - Add CRS
 - Add thumbnail using a GetMap request
- If a metadata record contains an INSPIRE theme, add an evaluation section
- URL checker (experimental)

... other ideas ?

Gestion du statuts des métadonnées (eg. brouillon, validé, rejeté)

The screenshot shows a web application window titled "État de la métadonnée". Inside the window, there is a section labeled "Status" with a list of radio buttons: "A valider", "Brouillon", "Inconnu", "Rejeté", "Redirigé", and "Validé". The "Inconnu" option is currently selected. Below the status list is a label "Information sur le changement d'état" followed by a text input field containing the text "No information". At the bottom right of the window is a "Valider" button. The background of the application shows a map and some navigation elements.

État de la métadonnée

Status

- ☐ A valider
- ☐ Brouillon
- ☒ Inconnu
- ☐ Rejeté
- ☐ Redirigé
- ☐ Validé

Information sur le changement d'état

No information

Valider

BAIE DES VEYS - CONCENTRATION EN OXYGÈNE DISSOUS OBSERVÉE



Édition mineure

Gestion des versions

Géopublication

Nouveaux standards (eg. ISO19135)

Subtemplates / annuaires

Raccourcis

GeoNetwork pour trouver des cartes interactives, des jeux

- Améliore l'accès et l'usage des informations et données spatiales
- Aide les processus de prise de décision
- Favorise l'approche multidisciplinaire nécessaire au développement
- Améliore la compréhension des apports de l'information géographique

Plus d'information

Vous pouvez accéder à ce catalogue en utilisant les services

Documentation

Consulter la documentation [ici](#).

Raccourcis clavier

<Ctrl> + <Shift> + f:	Déplacer le curseur sur le critère plein texte.
<Ctrl> + <Shift> + s:	Lancer la recherche.
<Ctrl> + <Shift> + LEFT:	Page précédente
<Ctrl> + <Shift> + RIGHT:	Page suivante
<Ctrl> + <Shift> + UP:	Se déplacer vers le haut des résultats
<Ctrl> + <Shift> + DOWN:	Se déplacer vers le bas des résultats
<Ctrl> + <Shift> + d:	Afficher ou cacher le formulaire de recherche.
<Ctrl> + <Shift> + r:	Réinitialiser le formulaire de recherche
<Ctrl> + <Shift> + v:	Basculer de mode de visualisation
<Ctrl> + <Shift> + l:	Déplacer le curseur sur le formulaire de connexion.
<Ctrl> + <Shift> + i:	Afficher la page d'information
<Ctrl> + <Shift> + h:	Afficher cette page d'aide.


Permalien

Sort by | | Other actions


s v2

et that covers the EU
roe Islands, Greenland,
co, Norway, San Marino,
e scale 1:1 Million. It is
al Mapping Agencies of
es. ...

GEOSPATIAL DATA,
TION




Eurogeographics



Paste link in email or IM

<http://localhost:8081/geon>
[Link](#)




Permalink

Recherche et métadonnées

Personnalisation

Type de ressource



Options

Critères avancés



GeoNetwork pour trouver des cartes interactives, des jeux de données, des cartes, des images satellites ...

- Améliore l'accès et l'usage des informations et données spatiales
- Aide les processus de prise de décision
- Favorise l'approche multi disciplinaire nécessaire au développement durable
- Améliore la compréhension des apports de l'information géographique

Vous pouvez accéder à ce catalogue en utilisant les services :

- Catalogue Services for the web (CSW) de l'OGC
- Open Archive Initiative (OAI-PMH)
- Z39.50
- OpenSearch

GeoNetwork open source permet de partager des informations géographiques thématiques entre organisations. Si vous rencontrez des difficultés, vous pouvez consulter la [documentation](#), le [wiki](#) ou la [liste de diffusion](#).

Liens rapides

[CHARM](#) France Géophysique
[Habitats et biotopes](#)
[Ortho-image](#) [Species data set](#) [biolo](#)
[environnement](#) [oceans](#)
[ressource](#) [halieutique](#)

Nouveautés

Station d'épuration

Installation Portuaire
 RI-PCM

Données des A. R. en
 France

Moniteur d'imagerie
 acoustique du golfe de
 Lion, synthèse des
 données acquises par
 sondeur EMS30



Moniteur d'imagerie
 acoustique, zone de la
 campagne Ixxx 1 (réalisée
 en 1998, résolution 3m)



Moniteur d'imagerie
 acoustique sur la zone
 Caplinton - campagne
 Ixxx 1 en 1998 (résolution
 3 et 5m) et Ixxx 2 en 2001
 (résolution 3m)



Search for spatial data on

Search 



Reset 

[Advanced](#)

[Help](#)

[About](#)

What	
Keyword:	<input type="text"/>
Organisation:	<input type="text"/>
Category:	<input type="text"/>
Spatial representation:	<input type="text"/>
Scale:	<input type="text"/>
Catalogue:	<input type="text"/>
Group:	<input type="text"/>
Kind:	<input type="text"/>
Validation status:	<input type="text"/>
Resource type:	<input type="text"/>

Where	
   	<input type="text"/>

When	
Anytime:	<input checked="" type="checkbox"/>
Metadata change date	
From:	<input type="text"/>
To:	<input type="text"/>
Temporal extent	
From:	<input type="text"/>
To:	<input type="text"/>

You are here: [Home](#) > [Data and maps](#) > [Geospatial data catalogue](#)

EEA geospatial data catalogue

Spatial Data Infrastructure metadata catalogue.

Search



Options

INSPIRE criteria

Advanced criteria



Search

Admin login

User name: password: 

Login

Latest news

Corine Land Cover 1990 - 2000 changes, consumption code in changed areas (raster 100m) - version 10, Apr. 2012



Corine Land Cover 1990 - 2000 changes, formation code in changed areas (raster 100m) - version 10, Apr. 2012



Corine Land Cover 2000 - 2006 changes, consumption code in changed areas (raster 100m) - version 10, Apr. 2012



Corine Land Cover 2000 - 2006 changes, formation code in changed areas (raster 100m) - version 10, Apr. 2012



Administrative units from EuroBoundaryMap (raster 100m)



EuroBoundaryMap (full European coverage) - version 6.0, Apr. 2012



type de ressource:

4.50253, 45.87717
 che-sur-Saône
 Ambréieu-en-B...

Options

Critères avancés

Télécharger

Adresses / Réseaux de transport

Ortho-imagerie Réseaux de transport

Services d'info publique et services publics Usage des sols

imageryBaseMapsEarthCov

localité : la source

0 résultats (nbs) | Réinitialiser tout dans la page | tous | aucun

Orthophotographie 1997 du Grand Lyon

Orthophotographies au format ECW vue d'ensemble. Les pixels de 0.16 m ont été agrégés à 0.5, 1 et 2 m. Existe en TIF, en dalles de 1 km². Les fichiers sont des archives compressées.

ORTHOMAGLIL



GRAND LYON (2017) Direction des systèmes d'information et de télécommunications

Orthophotographie 1993 du Grand Lyon

Orthophotographies aux formats ECW (Vue d'ensemble) selon le quadrillage Lambert 2. Les pixels sont de 0.16 m. Existe également en TIF (dalles de 1 km²) ...

ORTHOMAGFRIF



GRAND LYON (2017) Direction des systèmes d'information et de télécommunications

Orthophotographie 2002 du Grand Lyon

Pseudo-orthophotographies en noir et blanc, au format ECW (Vue d'ensemble). Les pixels de 0.20 m ont été agrégés à 0.6 m. Existe en TIF (dalles de 1 km²) selon le quadrillage Lambert 2 ...

ORTHOMAGFRIF



GRAND LYON (2017) Direction des systèmes d'information et de télécommunications

Orthophotographie 2009 du Grand Lyon - Dalle 1830_5155_16_CC46

Orthophotographies au format ECW, en dalles de taille 25 km² (sauf en bordure de zone), selon le quadrillage RGF83 CC46, pixels de 0.16 m. Existe également en TIF (dalles de 1 km²), et en clics.

ORTHOMAGLIL



GRAND LYON (2017) Direction des systèmes d'information et de télécommunications

Orthophotographie 2009 du Grand Lyon - Dalle 1830_5155_16_CC46

Orthophotographies au format ECW, en dalles de taille 25 km² (sauf en bordure de zone), selon le quadrillage RGF83 CC46, pixels de 0.16 m. Existe également en TIF (dalles de 1 km²), et en clics. ...

ORTHOMAGFRIF



GRAND LYON (2017) Direction des systèmes d'information et de télécommunications



Données

Géométrie Chercher Outils Impression

Formulaires

Résultats

Trier par

0 sélectionné(s)

Autres actions

Physique et exposition hydrographique entre 1980-2001

Keywords : global model, mangrove dynamics, sedimentation, Resilience, climatology/Meteorology/Atmosphere



RUMON/ILWAC/INEA

Inondations et exposition économique entre 1985 et 2007

Keywords : global model, climate effect, flood model, economic analysis, climatology/Meteorology/Atmosphere



RUMON/ILWAC/INEA

Image Landsat 197-047

Keywords : satellite, occupation des sols, land use/land cover, Météo, images/Satellite/Earth Cover



1993

Grand atlas du continent africain, 1ère édition

Keywords : All subjects, Geology, Economic Resources, Climate, Population, Man, Soil, water, Energy, Plants, Agriculture, Africa, geographical/Information

RUMON/ILWAC/INEA

Image Landsat 197-055

Keywords : satellite, occupation des sols, land use/land cover, Météo, images/Satellite/Earth Cover



1993

Image Landsat 192-048

Keywords : satellite, occupation des sols, land use/land cover, Météo, images/Satellite/Earth Cover



1993

Endiguement de rive droite du delta du fleuve Sénégal

Keywords : Senegal River Basin, Hydrography and Water Resources, Impacts, Land Use/Land Cover, Agriculture, Dams, Embankments, Geology, Geology, land/cover

RUMON/ILWAC/INEA

Image Landsat 197-043

Keywords : satellite, occupation des sols, land use/land cover, Météo, images/Satellite/Earth Cover



1993

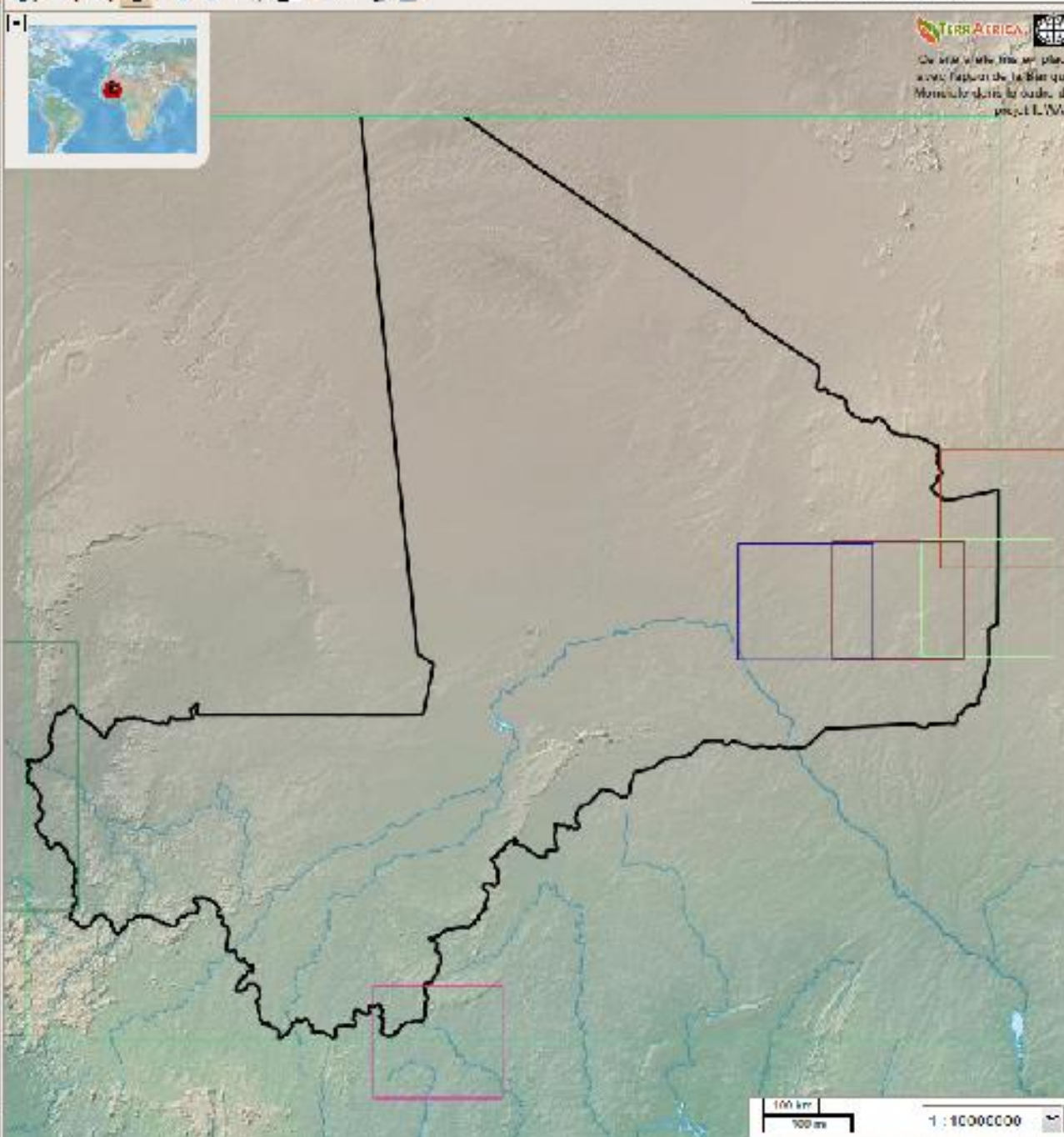
1-10 résultats / 200



Chercher un lieu (Géonames)



Ce site web met en place
une partie de la Base de
Données du projet ILWAC

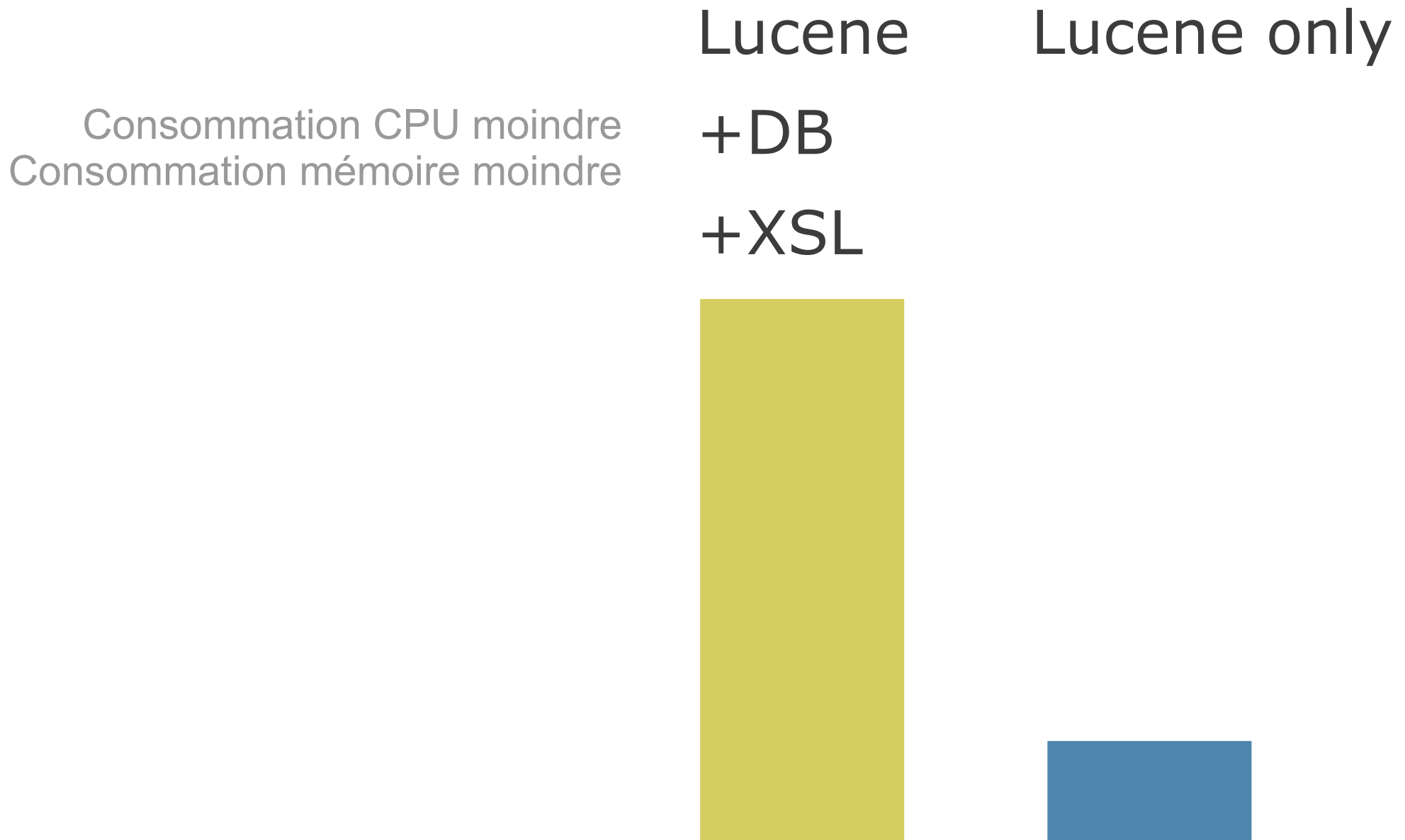


GUI

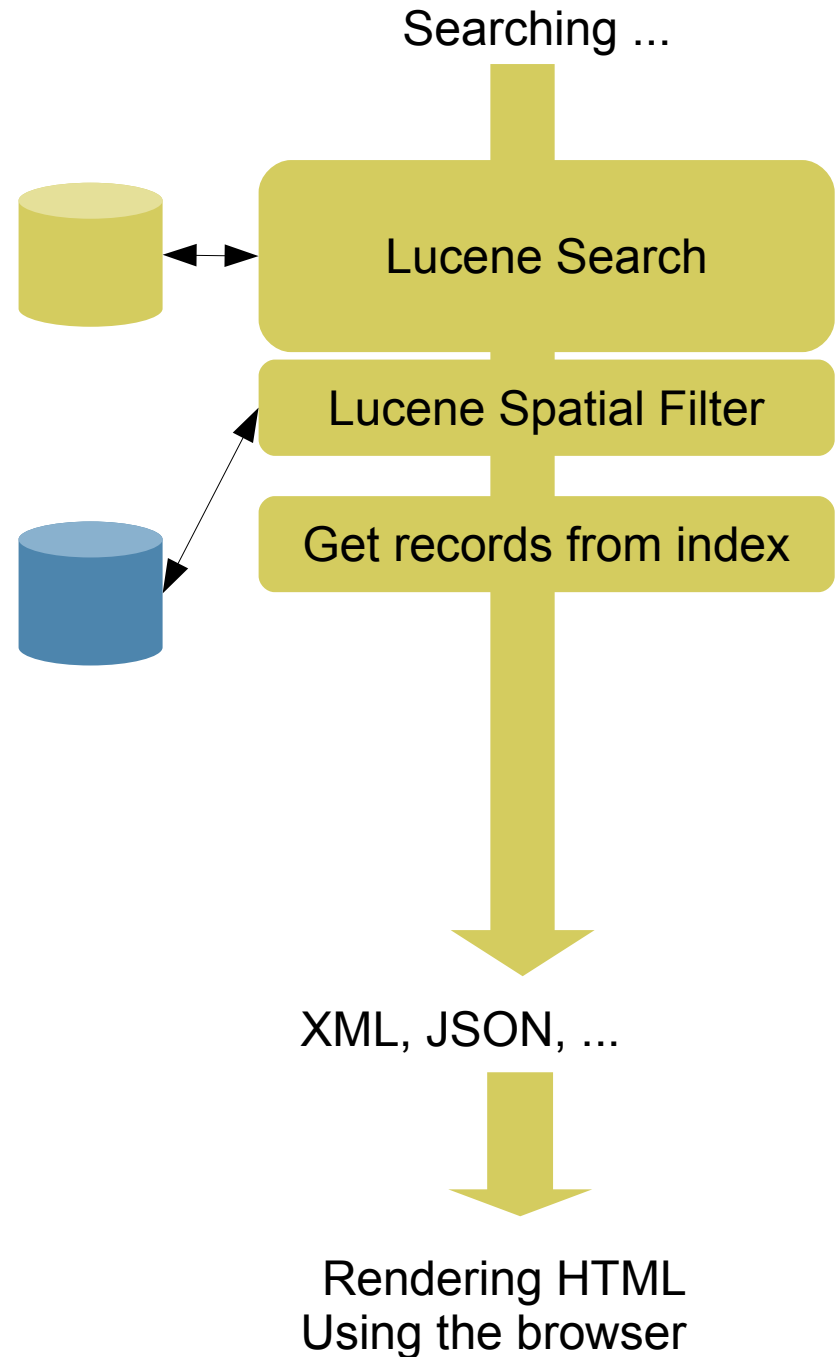
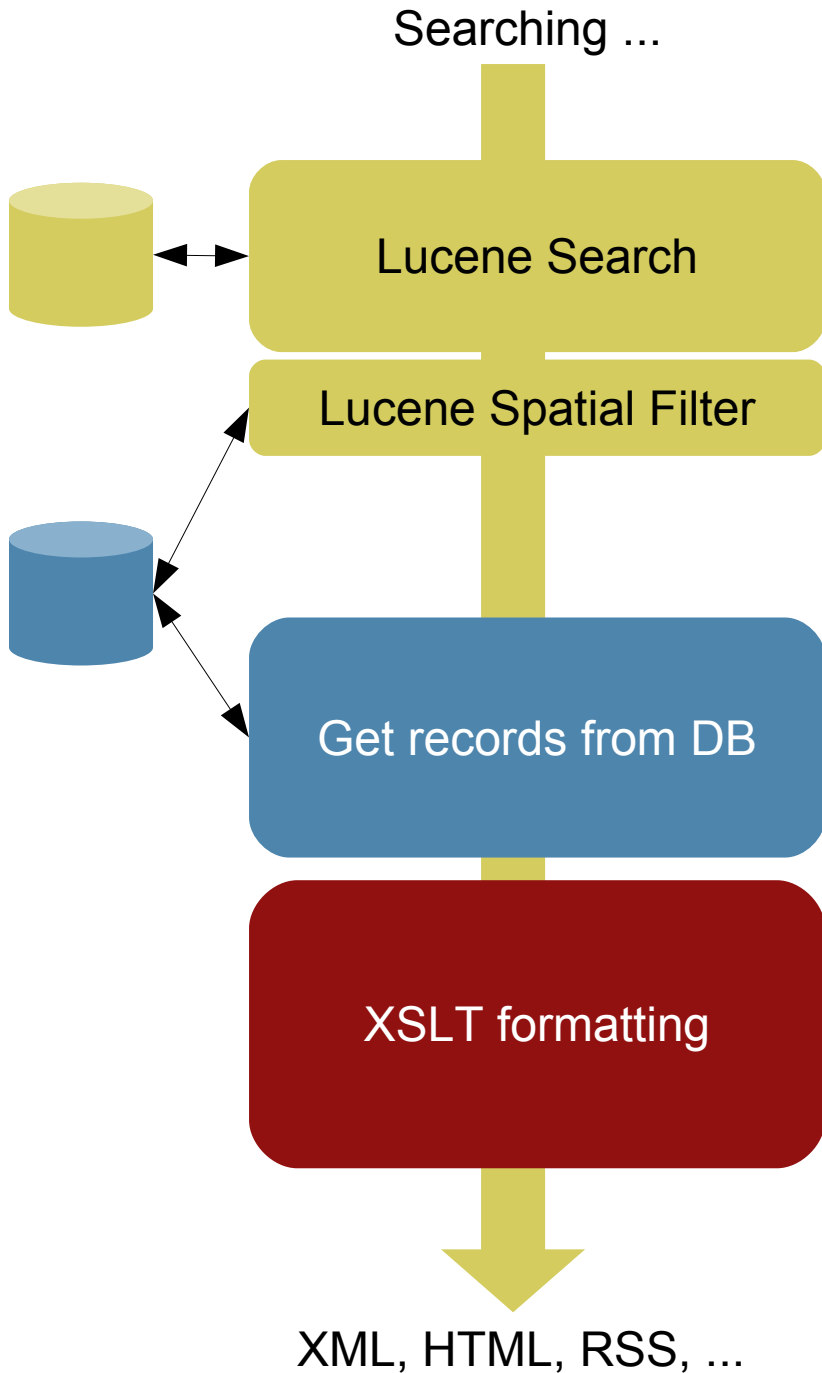
« Smart editing »

Performance & configuration

Recherche 10 fois plus rapide



Recherche 10 fois plus rapide



Supported & used by

Euro-Mediterranean Information System on know-how in the Water sector

European Environment Agency

Australian Spatial Data Directory

CSIRO

GrandLyon

GéoSource via le BRGM (Carmen, « Mon GéoSource »)

GeoCat.ch via Camptocamp & Swisstopo

Communauté de commune du Pays de Roman, du Pic Saint Loup, Rhône Valloire

Sextant

...

